د کتاب نوم : ====== د نابغه ټاټوبی وپیژنه لیکوال : =====ادریس ساحل صافی ډالۍ : ======= زما ورور انجینر ذبیح الله صافی ته

Ketabton.com

Scanned with Fast Scan

Mon, Dec 7, 2020 17:27 • N 34°52'21.59328" E 71°8'48.81804"

كونر ولايت پيژندنه

د کونړ ولايت غرنی سرحدې ولايت دی د افغانستان په ختيځ کې پروت دی چې شمال ته يې د نورستان ، سهيل (جنوب) ته يې د ننگرهار ، لويديځ ته يې د لغمان ولايتونه پراته دي.او په ختيځ کې د خيبر پښتونخوا سره (١٧۵) کيلو متره گډه پوله لری.دکونړ ولايت (٢٣٩) کيلو متره مربع يا (١٧٥) ميله مساحت لري او جګوالی يی (٢٣٩) کيلو متره مربع يا (١٦٧٥) ميله مساحت لري او جګوالی يی (١٩٠٦) متره دی.او د سمندر د کچی٢٢٤ متره لوړوالې لری کونړ د (١٩٠٦) متره دی.او د سمندر د کچی٢٢٤ متره لوړوالې لری کونړ د (١٩٠٦) تر (١٠) درجو (٢٣) تر (٦) دقيقو (٢٨) تر (١٤) ثانيوختيځ طول البلد کې او (٢٤) درجو (٣٤) تر (٢٧) دقيقو (٢٤) تر (١٣) ثانيو شمالي عرض البلد کې موقعيت لري



كونر نقشه

د کونړ بشری حالت Sat Dec 19 18:41:27 GMT+04:30 2020 - Memorize Journal کونړ دافغانستان د زيات نفوس لرونکو ولاياتونو څخه دی چی تقريباً ۵۰۰،۰۰۰ اوسيدونکي لري، اکثره يې په کليو او بانډو کې ژوند کوی.دکونړ ۹۵٪ په سلنه کې پښتانه او نور ۵٪ نورستانيان او پشه يان . دي د کونړ ټول خلک مسلمانان دی

د کونړ ولايت ولسوالۍ

د ټولو ولسواليو په لنډه توګه لاندې پیژندنه کوو : اسعد اباد-۱ اسعداباد د کونړ ولايت مرکز دی،چې ۴۸۰ کيلو متره مربع مساحت لري ،د ۵۲ لويو او وړو کليو لرونکی دی، چې ۱۳۳۴۴۵ تنه وګړي پکې ژوند کوی ، اسعداباد په چغسرای سره هم یادېږی، د اسعداباد ښار شمال ته د چغان په نامه يوه تاريخي غونډۍ ده ، چې د چغانيانو واکمني پکې تېره شوې او ډېر تاريخي ارزښت لري، دا ښار له طبعی پلوه ډېر ښکلی دی ،د ښار په منځ کې دپيچ درې سيند تېر شوی . دغه . راز په بله څنډه کې يې د کونړ لوی سيند بهيږي :نرنګ ولسوالی-۲ دغه ولسوالۍ د اسعداباد سوېل ته د جلال اباد پر لويه لاره پرته ده، ۱۶۴ کيلومتره مربع مساحت او ۶۸ لوی او واړه کلي لري، چې د وروستيو معلوماتو له مخې، شاوخوا ۴۸۷۰۰ وګړي پکې ژوند کوي ، .ډيری وګړي يې په کرنه او مالدارۍ بوخت دی :څوکۍ ولسوالی-۳ نوموړی ولسوالۍ داسعداباد سوېل ته د جلال اباد پر لویه لاره پرته ده، ۲٤۹ کیلومتره مربع مساحت او ۱۲۲ لوی او واړه کلی لری ، د وروستيو معلوماتو له مخې، شاوخوا ۵۴۷۲۵ تنه يې نفوس ښودل شوی، خلک یې په کرنه او مالدارۍ بوخت دي، غرنۍ سیمې یې ځنګلونه لري. :نورګل ولسوالی-۴ دا ولسوالي هم د مرکز اسعداباد سوېل ته د جلال اباد پر لويه لاره پرته ده او د ننګرهار د ښېوې او د دره نور ولسواليو سره ګډه پوله لري، مساحت یې ۳۶۷ کیلومتره مربع دی او ۸۷ لوی او واړه کلي لري ، شاوخوا ۵۳۱۷۰ تنه وګړي پکې ژوند کوي او زيات خلک يې په کړنه او Sat Dec 19 18:41:27 GMT+04:30 2020 - Memorize Journal

.مالدارۍ بوخت دی : خاص کونر ولسوالی -۵ دغه ولسوالی د اسعداباد سوېل ختيځ لوری ته پرته ده ، ۳۳۷ کيلو متره مربع مساحت او ۶۶ کلي لري ،نفوس يې شاوخوا ۴۷۸۹۰ تنه اټکل شوی ، د ننګرهار ښېوې ولسوالۍ او د ډيورنډ کرښې سره .سرحدونه لري، خلک يې په کرنه او مالدارۍ کې بوخت دي :سرکاڼو ولسوالی -۶ دا ولسوالی هم داسعداباد په سوېل ختيځ کی پرته ده ، مساحت یی ۲۹۷ کیلومتره مربع دی ، ۸۳ کلي لري ، ۴۵۹۳۰ تنه نفوس یې اټکل شوی، ، خلک یی په کرنه او مالدارۍ بوخت دی، د ډیورنډ کرښی اود خاص کونړ او مرورې ولسواليو او مرکز اسعد اباد سره سرحدونه .لرى :مروري ولسوالي -٧ دغه ولسوالي د اسعداباد ختيځ ته پرته ده، ۱۵۹ کيلومتره مربع مساحت لري او ۴۳ کلي لري ، شاوخوا۲۶۸۵۰ وګړي پکې ژوند کوي ،سرحدي ولسوالي ده دډيورنډ کرښې او د سرکاڼو ولسوالۍ، مرکز اسعد اباد او شیګل ولسوالۍ سره سرحدونه لری. :شیګل ولسوالی -۸ دا ولسوالي د مرکز اسعداباد ختيځ ته پرته ده ، ۹۵ لوی او واړه کلی لري، چې نفوس يې شاوخوا۵۷۳۷۰ تنه ښودل شوی،خلک يې په کرنه بوخت دي. پراخه ځنګلونه لري، مشهور جهادي قوماندان کشمير خان .د همدی ولسوالۍ اوسېدونکی دی اسمار ولسوالی-۹ نوموړی ولسوالی هم داسعداباد ختيځ ته پرته ده ، ۹۱۰ کيلومتره مربع مساحت لري او ۴۷ کلي لري،د وروستيو معلوماتو له مخې يې نفوس Sat Dec 19 18:41:27 GMT+04:30 2020 - Memorize Journal

شاوخوا ۲۹۵۴۵ تنه اټکل شوی، خلک یې په کرنه او مالدارۍ بوخت .دی. دا هم ډيورنډ سره ګډه پوله لری د برېښناد سره تاق بند، چې د سردار محمد داود خان د واکمنۍ پر مهال يې سروې شوې وه، چې که جوړ شي، شاوخوا ۲۵۰۰ ميګاواټه برېښنا توليدولی شي، په همدې ولسوالۍ کې دکونړ پر لوی سيند یروت دی. دانګام ولسوالی -۱۰ دا ولسوالی هم دمرکز اسعداباد ختیځ ته دډیورنډ کرښې ته څېرمه يوه غرنۍ ولسوالي ده، مساحت يې ۳۳۴ کيلو متره مربع ده، ۳۶ لوی واړه کلي لري، نفوس ۲۴۶۳۰ تنه اټکل شوی، او خلک یې زیات په کرنه او مالدارۍ بوخت دی. :غازی اباد ولسوالی-۱۱ دغه ولسوالي داسعد اباد ختيځ ته پرته ده ، ۵۵ کلي لري او نفوس شاوخوا ۳۷۲۹۰ تنه ښودل شوی، خلک یې زیات په کرنه او مالدارۍ بوخت دي، چې مشواڼي ، ګجر او سالارزي قومونه پکې ژوند کوي، په غرییزو ساحو کی ځنګلونه هم لری. :نارۍ ولسوالی-۱۲ دا ولسوالی هم د مرکز اسعد اباد ختیځ ته پرته ده ، ۳۷۷ کیلومتره مربع مساحت لري ،نفوس شاوخوا ۴۷۷۶۵ تنه ښودل شوی او ۸۱ لوی او واړه کلي لري،خلک يې په کرنه اومالدارۍ بوخت دي،غرونه يې ټول دنښترو په ونو پوښل شوي، د ډيورنډ کرښې له چترال سره،دختيځ نورستان دکامدېش ولسوالۍ اود غازی اباد ولسوالۍ سره سرحدونه لري، ګجر،سالارزي،مشواڼي او کوهستاني قومونه .پکی ژوند کوی اوټه پور ولسوالي-۱۳ Sat Dec 19 18:41:27 GMT+04:30 2020 - Memorize Journal

دغه ولسوالی د مرکز اسعداباد شمال ته پرته ده، چې د پېچ دری سيند په دوه برخو ويشلې، ۴۹ لوی او واړه کلي لري، نفوس يې شاوخوا ۲۸۵۹۵ تنه ښودل شوی، د ماڼوګي ولسوالۍ او د نورستان د مركزي ولسوالۍ وانټ وايګل او مرکز اسعداباد سره سرحدونه لري . د مناګي برېښنا کوټ بند، چې اوس منظور شوی، د پېچ درې پر سيند په همدې ولسوالۍ کې جوړېږي ، چې دوه نيم ميګاواټه برېښنا به .توليدوي ، خلک يې په کرنه او مالدارۍ بوخت دي :ماڼوګی ولسوالی-۱۴ دا ولسوالي هم د مرکز اسعداباد شمال ته پرته ده، د نفوس او مساحت له پلوه تر ټولو لویه ولسوالی ده، ۵۳۱ کیلومتره مربع مساحت لري، نفوس يې شاوخوا ۷۶۷۸۵ تنه اټکل شوی ، دا هم يوه غرنۍ ولسوالي ده او په غرونو کې يې د قيمتي ډبرو(بيروچ،کونزيټ اوکمرین) کانونه شتون لري، ساپی قوم پکې ژوند کوي او خلک يې دکانونو دکندلو سربیره په کرنه او مالدارۍ بوخت دی. :چپه دره ولسوالی -۱۵ دا ولسوالی هم د مرکز اسعداباد شمال ته پرته ده ، چی ۲۲۹ کیلومتره مربع مساحت لري ،۱۱۰ لوی او واړه کلي لري ،چې د وروستيو معلوماتو له مخې يې نفوس شاوخوا ۴۷۶۰۵ زره ښودل شوی ، د مرکزی نورستان واما ولسوالۍ او لغمان سره سرحدونه لری ، ساپی قوم پکې ژوند کوي اود کونړ د قيمتي ډبرو(بيروچ ، کونزيټ او دکمرينو) کانونه په کې دي، د ځايي چارواکو په وينا، په چپه دره ولسوالۍ کې اوس هم د ۱۱۰۰ کانونو کې عملا کار روان دی،چې په غير فني توګه ويستل کېږي او پاکستان ته قاچاق کېږي، ددې .ولسوالۍ زيات خلک يې دمعدنونو په راويستلو بوخت دي ١٦-شلتن ولسوالۍ Sat Dec 19 18:41:27 GMT+04:30 2020 - Memorize Journal



كونر ولسواليو نقشه



Sat Dec 19 18:41:27 GMT+04:30 2020 - Memorize Journal

کونر چوک

د کونړ ولايت دری

کونړ ولايت لويی او کوچنۍ درې لری چی دلته یی د لويو درو یادونه کوم پيج دره.چپه دره.مزار دره.ديوه ګل دره.باډيل دره.شونکړی دره. اسمار دره.دانګام دره.اندراج دره.اډوال دره.ناړی دره.مرورې دره. شيګل دره .او داسي نوري وړی درې شته

دمزار دره

کله چې دښېوې او اسلام پور دکليو څخه داسلام پور دغاښې څخه ورتېر شو د نور گل کلی راځي چې د يوې درې په خوله کې پروت دی دا دره د مزار درې په نوم يادېږي.

د دېوگل دره

سم تلفظ يې دېوه گل دی،د درې ذکر د دې نوم وروسته بې مورده دی ځکه چې دا نوم له ديوه(روښنايي) او گل (دره) څخه ترکيب شوی چې مجموعي معنا يې نور او يا رڼا دره ده . د دېوه گل دره ډېره اوږده دره ده او د څوکۍ کلي يې په خوله کې پروت دی او وروستی سرحد يې دپېچ درې، چپې درې او بيا واما ته رسيږي. صافيان دې درې ته پلار دره وايي. داځکه چې په کونړ کې د صافيانو (ساپيانو) د درې ته پلار دره وايي. داځکه چې په کونړ کې د صافيانو (ساپيانو) د درې ته پلار دره وايي. داځکه چې په کونړ کې د صافيانو (ساپيانو) د درې ته پلار دره وايي. داځکه چې په کونړ کې د صافيانو (ساپيانو) د د کونړ ولايت کنډونه د مالونو د وړلو راوړلو لارى ته کنډو وايي د کونړ کنډونه په لاندی

ډول دی مټی کنډو، شالی وولی کنډو، ناوه پاس کنډو،مروری کنډو،ليټۍ کنډو،بنشی کنډو او داسی نور کنډونه شته دی

د کونر ولايت نومونه

،(Khoes) کونر دپخوانیو مؤرخینو په آثارو کی کنر، کنیر، کھویس کولو، کونړ، کونر او داسی نورو په نومونو راغلی دی**. ، (kunar)** کونر په شکل له دوو کلمو څخه جوړ شوي دي چی (konarکونړ (کونر نورستانیانو ورته کونرِ وایه او په نورستانی لهجه یی معنا(دښوونه دره) يا زيتون دره ده. په دي نوم کې هم د نورو نورستاني کلمو او نومونو په شان چي په نورو ژبو کې يي(له)،(په) (ڔ) اوښتلي بدلون .راغلی دی او په کونړ یی شهرت پیدا کړی دی

د کونر ولايت جورښت

کونړ ټول غرونو نيولی دی او په ځنګلونو پټ دی تاريخی اسنادو شواهد داسې ښائي چې ډير پخوا د کنړ دره غرونو څخه نيولی ان دکونږ د سیند دغاړوپوری په گڼو ځنگلونو پټه وه ، چی زیاتره بوټی يی، ښونان اوغوراڅکی وو، د دی ډولونو د موجودیت د ثبوت د پاره به دا کافي وي چي وويل شي کله چي سلطان محمود غزنوی د لومړي ځل لپاره د اسلامي فتوحاتو په لړ کې د کونړ د دې دری په خوله کي د کابل له سيند څخه راپورې ووت د نور او قيرات په درویی حملی کولی نو یی د خپل لښکر سره دنجارانو، آهنگرانو، سنگ تراشانو اونور کسبگرانو ڊلی هم را واخيستلي ترڅو چي د ځنگل وني اوبوټي ووهي، تيږي ماتې کړی او د خپل لښکر د پرمختگ لپاره لاره جورہ کری۔



د کونړ د خلکو نژاد

د کونړ خلک غنم رنګه دی میانه ونه لری توری سترګی او تور ویښتان لری

د کونړ د خلکو ژبه

کونړ ولايت هم دوه رسمی ژبی لری چی يوه پښتو او بله دری ده د کونړ خلک په پښتو ژبه خبری کوی

کی د پښتو ژبې سربیره نوری محلی ژبې هم شته چی له ګوجری، پشه یی، نورستانی او داسی نورو څخه عبارت دی.

د کونر د خلکو قومونه

په کونړ کی بیلا بیل پښتانه قومونه ژوند کوی لکه: الکوزي: الکوزي سړبني پښتانه دي او د دانیو زیرک پورې اړه لري او دکونړ په سر کاڼو کې وجود لري.

تر کاڼي: دا قبیله د سړبن په ټولنیز گروپ پورې اړه لري او په کونړ .کې شته دی

سالارزي: سالارزي دپورتنۍ قبېلې يو ښاخ دی او دکونړ په لاندنيو سيمو کې ژوند کوي. دانگام ،اسمار،شنگړۍ ،شالۍ (شال)،ناړۍ ،بريکوټ ،دم کلی ،نرنگ ،سرکاڼو ،گنجگل ،ټانګو ،شلتن،مروره ،اغذباغ،ساو ، ساوخو . پ ،څوکۍ ، بارگام ،ازيرگل ،ډمبرو ،حصاره(ايساره) کرهاله،دونه يی

خاښي خېل:خاښی خېل یا خوښي خېل د کونړ په ځینو ځایو کې هستوگنه لري چې په یو روایت سره د میرزا الغبېگ په وخت کې .کونړ ته لېږدېدلي دي

سرکاڼي: دا دالکوزيو يو ښاخ دی چې دکونړ په سر کاڼو کې او سيږي او د نوم دمناسبت له مخې د سرکنډ کلی هم د دې قبيلې يو کلی دی

شينواري: د شيگل شينواري تقريباً ۳۰۰ کاله دمخه د ځينو عواملو له کبله د سره کمر له خوا نه تللي دي او د شيگل ځمکه يې له نورو قومونو څخه چې په هغه وخت کې کافران وو نيولې وه،شيگل ته د Sat Dec 19 18:41:27 GMT+04:30 2020 - Memorize Journal شينوارو راتگ او د نورو قومونو څخه د شيگل نيول د شيخ بابا په . مشرۍ چې اصلي نوم يې(ذکريا) دی تر سره شوې دی عبدالرحيم زي: دا قبيله د غلجيو په ټولنيز گروپ کې شامله ده او د . احمدزيو يو ښاخ دی او دکونړ په ښېوه کې اوسيږي لودين: دوۍ غرښتي پښتانه دي او په کونړ کې هستوگنه(استوگنه) . لري

خېلو(خا ښي خېلو) دترکاڼي په قبيلې پورې اړه لري.دوه ماموند وجود لري:لومړی ماموند(کاکازي)واړه ماموند دواړو ماموندو ځينې .خېلونه په شلتن،دانگام او په وټه پور کې ژوند کوی

مشواڼي:مشواڼي په اصل کې غرغښتي پښتانه دي، دوئ دکونړ په ناړۍ،دانگام او اسمار کې اوسيږي.

.ملکزي: په کونړ او دنرنگ په جار قلعه کې هستوگنه لري

ملاگوري: سربني پښتانه دي او د مومندو په سترې قبيلې پورې اړه لري ، د ملا گورو کورني د درې په ملا گورې او دنرنگ دکوټکې په کلي .کي اوسيږي

مومند: مومند دسربن په ټولنيز گروپ کې يوه ستره قبيله ده چې د کونړ د ولايت په اسد آباد ، خاص کونړ،سرکاڼو،نورگل او نرنگ کې .اوسيږي

يوسفزي: يوسفزي هم په کونړ کې هستوگنه لري او يو لوی پښتون .ټبر دی

بزرگخېل: بزرگخېل يوه لويه قبيله ده چې دکونړ په نرنگونو لکه بر نرنگ ، کوډو ، کړه ماراو په يوه روايت سره په کوټکي او حکيم .آباد(کولي گرام) او دڅوکۍ په کلماني گې هستوگنه لري ساپې©صافي) د زياتره تاريخي اسنادو له مخې د ساپي قوم چې په کونړ کې مېشت دي يو لوی قوم شمېرل کيږي چې د کونړ (٦٥٪)خلک تشکيلوی دوی په لومړۍ سر کې د غورې مرۍ څخه سره کمر ته رالېږدېدلي دي او بيا له دې ځايه د شونکړۍ له غاښې کونړ ته اوښتلي لومړۍ يې بهر آباد او بيايې له مجبوريته د کونړ سيند ښکته او پورته برخوته د هغو ځايونو دقومي قدرت په وجه نفوذ نه دی او پورته برخوته د هغو ځايونو دقومي قدرت په وجه نفوذ نه دی پلار دره کې يې لوی مرکزيت پيدا کړ او بيا د مزار درې،باډېل درې او پلار دره کې يې لوی مرکزيت پيدا کړ او بيا د مزار درې،باډېل درې او پلار دره کې يې لوی مرکزيت پيدا کړ او بيا د مزار درې،باډېل درې او پلار دره کې يې لوی مرکزيت پيدا کړ او بيا د مزار درې،باډېل درې او پلار دره کې يې لوی مرکزيت پيدا کړ او بيا د مزار درې،باډېل درې او پلار دره کې يې لوی مرکزيت پيدا کړ او بيا د مزار درې،باډېل درې او دپېچ درې له سرونو څخه د درو دخولو پورې را خپاره شول.د ځينو

سادات

په کونړ کې زيات شمېر د سيدانو کورنۍ موجودې دي ، د دې سيدانو عمومي لوۍ کلی پشت دی چې سيد محمود پاچا هم دلته اوسېده ، په دې برسېره د کونړ په ځينو نورو سيمو لکه شال،بر نرنگ،شين کوړک،دو شاخېلو،يارگل،خاص کونړ،کوز نرنگ او نورو ځايونو کې هم د سيدانو (پاچاهانو)کورنۍ موجودې دي

موسیٰ خېل:موسیٰ خېل هم په کونړ کې اوسېږي. ګوجر :ګوجر هم په کونړ کې اوسیږی د کونړ د خلکو خواړه Sat Dec 19 18:41:27 GMT+04:30 2020 - Memorize Journal د کونړ د کليو خلک غنم، وريجی، جوار ډير کاروی او د غرونو خلک جوار، غنم، وربشی، ږدنو، ځنګلی ميوو او دانو څخه کار اخلی شوده، ماسته، کرت، چکه، شړومبی، کوچ او غوړی هوارو سيمو کې لږ کارول کيږې خو بانډو کې ډير کارول کيږي د غرنيو سيمو څخه خريږې(ګوڅي)،انګور کچالو انار شنۍ کروړي بادام املوک شفتالو زردالو الوچې توت ګورګورې زيتون مرخڼۍ غوزان پرګي ځمکنی توت مماڼې او ګيلاس تر لاسه کيږي چې د بانډو د اوسيدونکو خواړه توت مماڼې او ګيلاس تر لاسه کيږي چې د بانډو د اوسيدونکو خواړه

دکونړ دودونه

په عمومي ډول په کونړ کې ډېر غوره دودونه شته دی چې د نړۍ په نورو قومونو کې يې ساری نه ليدل کېږی او زموږ دهېواد يوه وتلې بېلگه گڼل کېږي چې له دې جملې څخه جرگه،تړه،څلی،نرخونه،چيغه،ننواتې،ناغه،مېلمه پالنه، د ولور نه اخيستل د جومات او ملا رواجونه او داسې نور د خورا ستاينې وړ .دي

د کونر ولايت اقليم


کونړ ولايت مديترانې اقليم لری له اوړی ګرم او له ژمی يخ وی کونړ ولايت ته په ژمی کی د سايبريا سړې څپې راننوځی له همدې امله په ژمی کی په جګو ساحو کی د واوری لامل ګرځی د کونړ سيند د کونړ . په اقليم د پام وړ اغيزه کړی ده

د کونړ ولايت غرونه

د کونړ ولايت غرونه په لاندی ډول دی: کونډ غر، لنډلام غر، کټار غر، کانټه واټ غر، ترمت غر، اليک غر، کوړنګل غر، شوړيک غر، ايله ځی . غر، شهبازی غر او داسی نور غرونه شته دی

د کونړ ولايت ځنګلونه


د کونړ ځنګلونو د کونړ ۹۰٪غرونه نيولې دي چې د ځنګلونو پراخوالۍ تقريباً(۱۹٤۰)هکټاره دي کونړ کې د څيړی، نښترو څوډوله، جلغوزی، ټيټاقی، مماڼی، شيرون، ګورګوری، خوړچ، غوريجی، ختريز، ورغشته.شنۍ، غرنی بادام.انار.انګور.غوړاڅکی، غوزان، برړی او داسی نورو ونو ځنګلونه شته دی دی چی نه يواځی کونړ ته یی ښکلا وربښلی بلکې د سيلابونو مخنيوی هم کوي له لرګو یی خلک په سوځولو کی هم کار اخلې دې لرګو په نړيواله سطحه شهرت موندلي او خلک یی په چارتراش لرګو پيژنی دا لرګۍ چی خورا زيات مشهور دی د بی امنيتی له امله د افغانستان ګاونډي هيواد پاکستان ته په قاچاق وړل کيږی افغان حکومت یی د مخنيوي لپاره په کونړ ولايت



د کونړ سیند

د کونړ سیند د امو سیند څخه وروسته په افغانستان کی دوهم مقام لری دا سیند د ختیځ هندوکش په سویل کې د بروغیل غاښی د (٤٠٠٠) متره لوړوالې څخه سرچینه اخلی او د کامې په ثمرخیلو کې د کابل سیند سره یوځای کیږی دا سیند د کابل سیند پوری تقریباً (۲۷۰)میله اوږدوالې لری دا سیند په تاریخي اسنادو کې د [راسا] په نوم شهرت لری دې سیند د کونړ په اقلیم د پام وړ اغیز کړی ده په کرنه او د سیمی په خړوبولو کی تری کار اخیستل کیږی په کونړ سیند Sat Dec 19 18:41:27 GMT+04:30 2020 - Memorize Journal کی سره زر هم شته چی زرکشان یی ترې راوباسي د دې سیند لوی مرستیالان د پیچ سیند او د لنډي سیند مرستیالان دی د کونړ سیند باندی د برښنا (۳) بندونه جوړیږی (۱) سره تاق بند چی(۲۰۰۰) میکا واټه برښنا تولیدوی (۲) مناګی برښنا بند (۲٫٥)میکا واټه بریښنا تولیدوی (۳) څاګی برښنا بند له دی څخه د څاګی برښنا بند په کار پیل کړی دی او ښار ته برښنا ورکوی د مناګی برښنا بند هم جوړ شوی خو تر اوسه د سره تاق بند په جوړولو کار نه دی پیل شوی.دا چی د کونړ سیند په زیات رفتار سره مخ په ښکته روان دی د کښتۍ چلولو


د کونړخلک زیاتره د چینی اوبو څخه کار اخلی خو په هوارو ساحو . کی خلک له کوهیانو څخه کار اخلی



پیج دری سیند



کونړ سیند



کونر سیند

د کونړ لويی لاری

دکونړ تر جلال اباد لوی سرک کونړ نورستان سرک او نورو ولسواليو ته پاخه سرکونه تللي دي.

د کونړ په سيند پلونه

د کونړ او پيچ سيندونو باندی پلونه جوړ شوي دي په (۱۳۹۳)کال کې د پلونو شمير ۱۱ ته رسيده .

د کونړ طبيعی زيرمی

کونړ ولايت طبيعی زيرمی هم لري چې له هغې څخه په چپه دره او باډيل ماڼوګی شنکړی کې کانې زيرمی دي په باډيل کی زمرد او چپه دره ماڼوګي کې: بيروچ، کونزيټ، کمرين شتون لری د ځايی چارواکو په وينا چپه دره کې په (۱۱۰۰) کانونو کې په غيري قانوني ډول کار . روان دی او له بی امنيتی له امله په قاچاق ډول ويستل کيږی

د کونږ ولايت ستراتيژيک موقعيت

کونړ ولايت خورا زيات ستراتيژيک موقعيت لری د کونړ ولايت نورستان او ننګرهار سره نښلوی د نواپاس لاره چی کونړ او پاکستان سره نښلوی د اسعداباد موقعيت چی د ټولو ولسوالو ورته په اسانه . راتګ کیږی

په کونړ کی اقتصادی فعالیتونه

داوبدنې صنعت

په کونړ کې که څه هم وړۍ زياتې استحصالېداۍ شي خو بيا هم د وړيو څخه ډېره کمه گټه اخيستل کېږي، معمولاً وړين کالي چې په غرنيو سيمو کې زيات رواج لري جوړېږي د دې خبرې علت دا دی چې په دغو سيمو کې ساړه زيات او له بلې خوا نه د هغو د اوسيدونکو تگ راتگ تل په ځنگلونو کې وي او وړين کالي د ونو او بو ټو د څانگو سره د نښتلو په وخت کې زيات مقاومت لري په دې سيمو کې د پسه وړۍ دلاسونو په واسطه (لاسي څرخۍ)ريشي چې د ريشولو په کار کې ښځې زياته برخه اخلي او خاص مهارت لري کله چې وړۍ ورېشل شي نو بيا په خپل لاس جوړو شوو ساده دستگاه گانوکې ترې تکه جوړوي او د استحصال شوي ټوټې څخه د هغو د تارونو د نري توب او پنډوالي په اعتبار مخصوص کالي لکه: کورتۍ،شرۍ،پکول،صافی واله خولۍ،کوڅۍ،پاپیچی،شوقه،څړۍ،ټغرې،لمڅی،،دباروړلو دپاره وريی،جوالونه،غوندي او داسې نور ترېنه تياروي. همدارنگې په کونړ کې په تېره بيا د کونړ د ناوې په ښکتنيو سيمو کې د پنبې کرل زيات رواج درلود يا لري.خو پخوا چې دمحلي صنعت له مخې د خلکو جامې عموماً له خامتا(کرباس) څخه وې نو دا وه چې پنبه زياته کرل کېدله د ژمي په موسم کې چې له يوې خوا د مني د حاصلاتو له جملې څخه پنبه هم وه او له بلې خوانه شپې به اوږدې وې، دکورنيو ښځو به په خپلو لاسونو تر حلاجۍ او ندافۍ وروسته په لاسی څرخو هغه رېشلې او جو لاگانو به د ماکو په دستگاه خامتا اوبدله او Sat Dec 19 18:41:27 GMT+04:30 2020 - Memorize Journal

بيا يې څادر ، پټکي او کالي ورځينې تيارول اوس وخت کی د کونړ پکولونه په افغانستان کی زيات مشهور دی.

کونړ ولايت او تعليم

کونړ ولايت خلک زياتره تعليم لری په کونړ کی زيات شمير ښوونځی شته د کونړ ښوونځی په ابتدايه متوسطه او ليسو ويشل شوی دی چی هلکان او انجونی په کې زده کړی کوی د کونړ مرکزی ليسي د هلکانو لپاره عمراخان ليسه او د انجونو لپاره بی بی فاطمی ليسه ده د کونړ ټول ښوونځي فعاله دی د کونړ مشهوری ليسي عبارت دی له:عمراخان عالی ليسه، بی بی فاطمی د انجونو ليسه، جمعيت اسلامی عالی ليسه، کبير ستوری عالی ليسه او الزهور خصوصی ليسه ده په کونړ کی سيد جمالدين افغان پوهنتون هم شته چی په بيلا بيلو څانګو کی د افغانستان له ټولو ولايتونو په کی محصلين زده کړی کوی خو په کونړ کی طب او انجينری او داسی نور د لوړی سوي



```
د سيد جمالدين پوهنتون
```



د سيد جمالدين پوهنتون

دكونرعلمي كادران

کونړ ولايت د علم ټاټوبی دی چی زيات شمير علمي کادران يې ټولنې ته وړاندي کړي له هغې څخه سيد جمالدين افغان، سيد شمس الدين مجروح، سيد بهاالدين مجروح، مستوره شال او داسی نور د يادوني . وړ دي

د کونړ د سيل ځايونه

کونړ ولايت د تفريح لپاره هم ښکلي ځايونه لري چی له هغې څخه دانګام ولسوالۍ، شيګل ولسوالۍ او نواپاس زيات مشهور دی او د . بيلابيلو ولايتونو ورته خلک راځي

د کونړ د سيل ځايونو عکسونه




کونړ شيګل



کونړ دانګام



کونړ دانګام




کونړ دانګام




کونړ دانګام



د داود خان په لاس کينول شوی ونه





امنيتى حالات

دهېوادونو په تاريخ کې هغه سيمې د ولسونو او ځواکونو د پوره پاملرنې وړ گرځېدلې دي چې د نورو سيمو په پرتله د هغوې جغرافيوي او سوق الجيشي موقعيت د يو شمېر مشخصاتو له پلوه د وتلي فوقاالعاده اهميت درلودونکي وي. زموږ په گران هېواد کې هم کومې سيمې چې د جغرافيوي،اقتصادي، فرهنگي او سوق الجيشي ممتاز اهميت څخه برخوردارې دي هلته زموږ نيکونه راټول شوي Sat Dec 19 18:41:27 GMT+04:30 2020 - Memorize Journal

کلاگانی،کلي،ښارونه، حصارونه او کروندې يې آبادې کړي،قوي بناگانې يې تأسيس،تجارتي،مذهبي،علمي او کلتوري مرکزونه يې رامنځ ته کړي او مدنيتونه يې ايجاد کړي دي او د تاريخي دورو په اوږدو کې په تېره بيا د مسيحي دورې د لسيزې پېړۍ په شاو خوا کې چې تقريباً داسلامي دورې سره سمون لري له خوږو، ترخو، تودو، سرِو، ژورو، ماتو او بربادیو څخه ډک تاریخی خاطرات او یادونه لري.نو که د کونړ دې ډول موقعیت ته وگورو په ډېره وتلې توگه د دغسی ممتاز موقعیت لرونکی دی .خو په خاص ډول په تېرو څلور لسيزو کې چې کومې ناخوالې زمونږ په گران هېواد او په اسلام او هېواد پاله خلکو راغلي او روانې دي نو کونړ(کونړونه)هم د دغو ناخوالو او بر باديو څخه په امن کې نه وو او نه دی.د افغانستان ٤٠ کلنی جګری په کونر کی هم ډیر زیانونه ارولی دی نه یواځی د افغانستان جګړی بلکی د کونړ په سرحدی ولسواليو باندی د پاکستان لخوا توغوندی غورځول کیږي چې د مالې زیانونو سربیره یی ځانې زيانونه هم اړولې دي خو تر دي دمه افغان حکومت په دي برخه کی د پاکستان سره رسمی خبری نه دی کړی په دی وروستيو کی کونړ د داعش ډلی په مرکز واوښت او د طالبانو سره په جګړه اخته شو که څه هم داعش ډلی ماته وخوره خو کونر کی زیاتی جګری وشوی او کونر د نامنی تر اخری سرحده ورسیده افغان حکومت زیات کلی بمبار کرل او داعش ډلی غری تسلیمیدو ته مجبور شول.



کونر دانګام



کونړ دانګام

تاريخي ځايونه

استحكامي كلا گانې

دکونړاوسيدونکي د خپلو مېشته کېدو له وخته راهيسې لکه د هېواد دنورو قومونو او قبيلو غوندې همېشه په دې فکر کې وو،چې سيمې Sat Dec 19 18:41:27 GMT+04:30 2020 - Memorize Journal په يوه داسې محل يا ځاي کې دخپلې هستوگنې لپاره کلي اوکلاوې آبادې کړي چې دجغرافيوي موقعيت له مخې بايد د لاندنيو مشخصاتو درلودونکي وي سيمې په داسې يو محل کې واقع وي چې په شاوخواسيمو باندې د .يوې حاکمې نقطې حيثيت ولري داستحکامي پوخوالي له مخې پوره طبيعي عوارض ولري،يعنې په جگو غونډيو او ځايونو پرتې وي او په ډېر محدود جنگي قدرت يې .دفاع کېدله او دپرديو حملې پرې دومره مؤثرې تمامې نه شي

معمولاً دکلاگانو موقعيت دڅلور لارو، درې لارو د تلاقي په نقطو کې او يا د عمومي لارو پر سر وي.

داوبو رسولو منابع لکه سيندونه او چينې ورته نژدې وي او يا په دننه کې هم داوبو دغه منابع ولرلاي شي.

دهغو د ودانولو په چارو کې تر ممکنه حده پورې د ساختماني موادو اکمال ډېرې ستونزې ونه لري که دکونړدپخوانيوکلاگانو جوړښت ته وکتل شي تر ډېره حده پورې دجغرافيايوي موقعيت په اعتبار پکې پورتني بېلگې په نظر کې نيول شوي دي

۱) دچغان غونډۍ)

د چغان غونډۍ کلا چې معمولاً ورته د چغان غونډۍ وايي له پخوا زمانې نه تر اوسه پورې ديوې کلکې دفاعي کلا ، د کشف او ترصد د پاره ډېر مناسب محل گڼل کيږي چې شاوخوا سيمې ترې په ډېرې آسانۍ سره تر کنترول لاندې نيول کېداۍ شي. د چغان غونډۍ د

اسمار او پېچ د درې او دکونړ دښکتتنۍ برخې د تلاقي او د لوۍ سيند او پېچ سيند ديو ځای کېدو په برخه کې موقعيت لري.

د چغان غونډۍ دلاندې چې يو وخت د نيسا ښار موقعيت درلود او يا ننگر ښار هم دلته پروت وو دلاوضاحت لپاره دغه غونډۍ ددمکلي مخامخ دکرهالې شمال شرق خواته دغره دلمنې په يوه جگه غونډۍ جوړه شوې ده.دا کلا او محل هغه وخت په چغان غونډي ونومول شوه چې دلته په دې سيمه کې دچغانيانو حکمراني وه،او دچنگېز داولادې دچغتايانو په وخت کې د دې ځاي دتسميې د وجه په نسبت، دومره مستنده نه ښکاري اوامکان لري چې په چغسراۍ (اسعداباد) د دمکلي اړول به د چغانيانو په وخت صورت موندلی وي نه د چغان دمکلي اړول به د چغانيانو په وخت صورت موندلی وي نه د چغان

دكلوم كلا

دکلوم کلا چې دکولم،کالم،کلم او دقلوم په نوم هم یاده شوې ده دمرکزي نورستان د پېچ درې په وروستۍ برخه کې پوشال،رمگل او مندوگل ته نژدې په ناجل کې دغره په جگه څوکه باندې له تیږو څخه جوړه شوې ده چې ډېره محکمه کلا ده.په تاریخي اسنادو کې چې د دې کلا څخه یادونه شوې ده هغه دامیر تیمور او دامیر عبدالرحمن د هغو لښکرکشیو د واقعاتو بیان دی چې په نورستان یې کړي دي.گوډ تیمور کله چې د کتور په درو کې لښکر کشي وکړه او هغه کلا یې له ډېرو ستونزو اوقربانیو ورکولو وروسته فتحه کړه نو دخپلې فتحې په یاد یې هلته یو یادگار پرېښود دغه یادگار دکلوم دکتیبې په نوم یادیږي

دپيار کلا چې د لويديز نورستان ژونيا ته نژدې يې موقعيت درلود د کتور د نورستانيانو د پخو کلاگانو څخه يوه کلا ده چې د هغې د تسخيرولو واقعه داسې بيان شوې ده، "کله چې د امير عبدالرحمن خان په دوره کې په کونړ کې دپوځي سوقياتو په ترڅ کې سپهسالار غلام حيدر خان څرخي ته امر وشو چې نورستان ونيسي نو د لغمان حاکم اولياقل چې دپيار د خلکو په تنبيه کولو اخته وو دجگړې نيت وکړ. د سراج التواريخ په قول په ۳۲ دقيقو(دسرعت عمل څخه مراد دی) په موده کې يې د کافرانو قوت مات کړاو ځينو يې غرونو ته پناه يووړله او له دې جملې څخه ۱۸۰ تنه چې د پيار په کلا کې يې ځاۍ نيولی ؤ کلا بند کړل ، دوه شپې او ورځې کلا محاصره وه او کله چې ورته د اولياقل په امر اور واچول شو

دکټار کلا

دا کلا د کتر کلا په نوم چې د کتر یا کتور د قبیلې پورې مربوط ده د یوې کورنۍ ځای وو او بل تاریخي نوم یې (پړیچ ورن دیش) دی او په بر چغسراۍ کې یوه ډېره ټینگه او لوړه کلا وه،چې دشامیر کوټ شمال لویدیځ خوا ته دیوه غره په لمن کې کې تر کتر (کتور) او گمبیر راښکته موقعیت لري. زموږ د پخوانیو خلکو له خولې چې نقل یې کاوه ، د دغه کلا خلک ډېر سخت کافران وو ډېر سنگدله او بېرحمه خلک وو کله چې دهغوۍ دمسلمان کولو په مقصد لښکر جوړ شو په دې لښکر کې د نرنگ خلک هم شامل وو، خو د کلا د کافرانو لخوا د ډېر سخت مقاومت سره مخامخ شول او هېچا نه شو کولاۍ چې کلا ته ور وخېژي، دا ځکه چې هغوۍ پرې له پاسه تیږی راغورځولی تر څو چې په یوه ډول جنگي تکتک سره وروختل او کلا ته یې اور Sat Dec 19 18:41:27 GMT+04:30 2020 - Memorize Journal واچوه او دا چې د کلا په ساختمان کې زياتره لرگي کارول شوي وو نو کلا په آسانۍ سره اور واخيست او دکټار کافران غرونو ته وختل.

د کونر ولايت مشهور ځايونه

کونړ ولايت هم مشهور ځايونه لری چی د افغانستان په سطحه مشهور دی او عبارت دی د دمکلی، کرهاله، نواپاس، باډيل، نواباداو .داسی نور

کونړ د تاريخ په اوږدو کې

کونړ د تاريخ په دورو کې هم ډيری کارنامی تر شا پريښی له هغی څخه سکندر مقدونی د کونړ په اسمار کی ټپی شو دويم کله چې د تيمور بريدونه په افغانستان جاری و د کونړ په پيج دره کی يوه سيمه يزه واکمنی وه چې مشر يی سلطان پکهل وودا سيمه يزه واکمنې په کال (۸۰۰) هجری يا (۱۳۹۷) ميلادی کې وه او دا واکمنۍ د شينوارو کونړ سوات او باجوړ په غرو کی د هزاره تر ضلع او کشمير پوری محدوده وه دا واکمنۍ تر ۹۱۰هجری کال پوری دوام وکړ د دی کورنۍ مشهور واکمن شيخ آدم وو چی په [ملی] مشهور وو ددی کورنۍ اخرنې واکمن طاووس خان وو دريم کونړيانو د ازادی په جګړه کی هم د مير زمان خان په مشری د انګريزانو سره زياتی جګړی وکړی .سيد جمالدين هم د اسلامۍ نړی د يووالې لپاره ډيری هڅی وکړی

د کونړ تاريخې ځايونه

کونړ ډير تاريخې ځايونه لری لکه کولو ساپنګ (وستل کلا) اندراک ښار، سآمول ښار، اندر لچک ښار، نيسا ښار، کونړ ښار، ننګر ښار، چغه Sat Dec 19 18:41:27 GMT+04:30 2020 - Memorize Journal

سرای ښار(دم کلی)،اسپین ښار ، چغان ښار، او داسی نور د یادونې وړ دی

د نابغه ټاټوبی وپیژنه د کتاب پای 04/01/2021

تيروتنې په لاندې ادرس راواستوي

safi.idris1234@gmail.com



Get more e-books from www.ketabton.com Ketabton.com: The Digital Library